




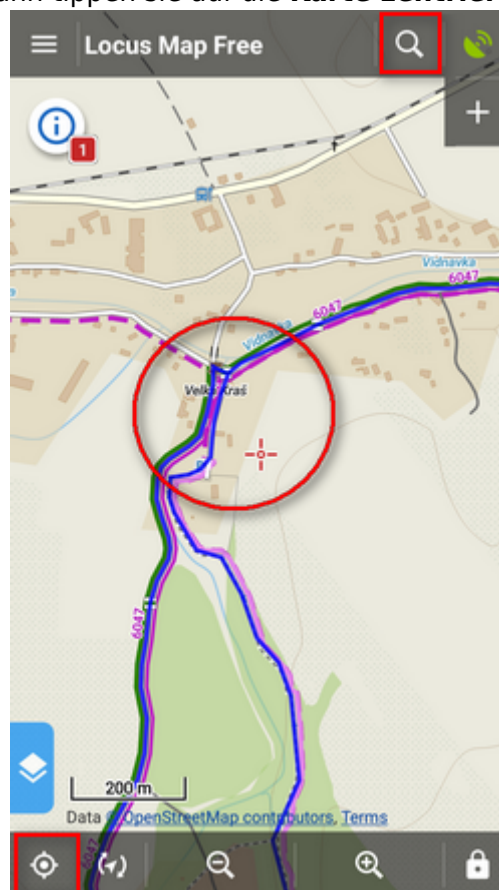
Wetter

- Diese Funktion ist nur in Locus Map Pro verfügbar.
- Menü > Weitere Funktionen > Wetter

Locus Map bietet Wettervorhersagen mit einer Reichweite von 7 Tagen im 3 Stunden Intervall. Für jedweden Ort auf der Erde werden sowohl im Tagesmittel als auch, detailliert, im 3 Stunden-Intervall: Temperatur, Niederschlag, Luftfeuchtigkeit, Sichtweite, Luftdruck, Windgeschwindigkeit und Richtung, Bewölkung geliefert und Sonnenauf.- und Untergang in Ortszeit angegeben. Die Wetterdaten stammen von [Dark Sky](#).

Anleitung / Instruktionen

1. Verschieben Sie den **Kartencursorr** an jenen Ort auf der Karte von dem Sie die Wettervorhersage einsehen möchten (oder verwenden Sie dafür die **Ortssuche**). Wenn Sie die Wettervorhersage für jenen Ort benötigen an dem Sie sich momentan aufhalten und auch ein gültiges GPS-Signal haben dann tippen sie auf die **Karte zentrieren** Schaltfläche 




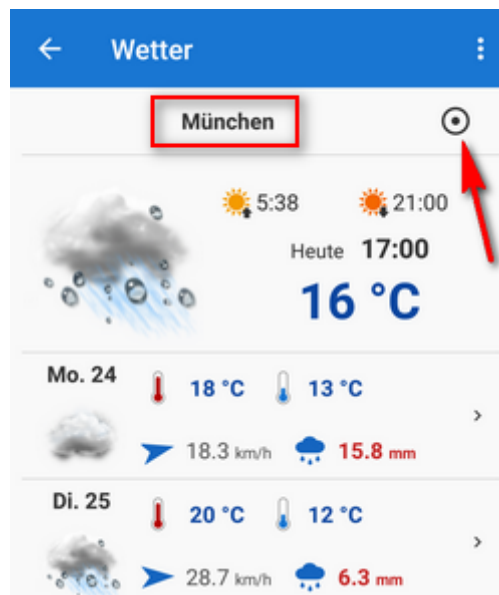
2. Tippen Sie auf *Menü > Weitere Funktionen > Wetter* 

Der Bildschirm für die Wettervorhersage

Übersicht

- **Ortsangabe** - Locus gibt die Vorhersage jener Wetterstation aus der Datenbank wieder die dem Ort der auf der Karte gewählt am nächsten liegt. Weitere Orte können mit der [Ortssuche](#)

 ausgewählt werden.



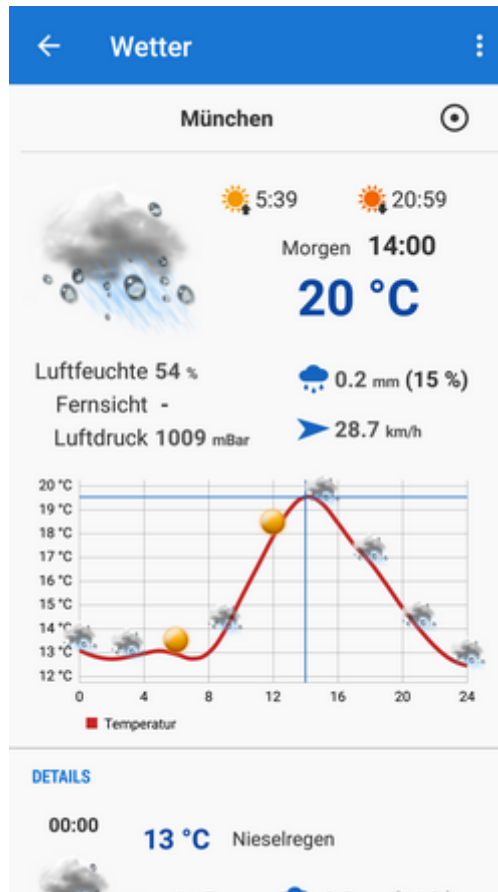
- **Momentanes Wetter** - Information zum aktuellen Wetter - Bewölkung, Temperatur, Zeit des Sonnenauf.- bzw. Untergangs
- **Vorhersage für den heutigen Tag** - Hier finden Sie die Wettervorhersage für den laufenden Tag - die jeweils höchste/niedrigste temperatur, Windgeschwindigkeit und Richtung, Wahrscheinlicher Niederschlag. - wenn Sie auf diese Zeile tippen so öffnet sich ein Detailfenster mit einem Meteogramm und den Vorhersagen im 3-Stunden Intervall.
- **Wettervorhersage für die nächsten 6 Tage** - Hinter jeder dieser Zeile finden Sie eine detaillierte Vorhersage des jeweiligen Tages im 3-Stunden Intervall



Detaillierte Vorhersage

Diese wird angezeigt wenn Sie auf die Zeile einer der Tagesvorhersagen tippen.


- **Momentanes Wetter** - Bewölkung, Zeiten des Sonnenauf.- und Unterganges, aktuelle Temperatur, Luftfeuchtigkeit in %, Fernsicht, Luftdruck, Niederschlag in mm, Windgeschwindigkeit und Richtung

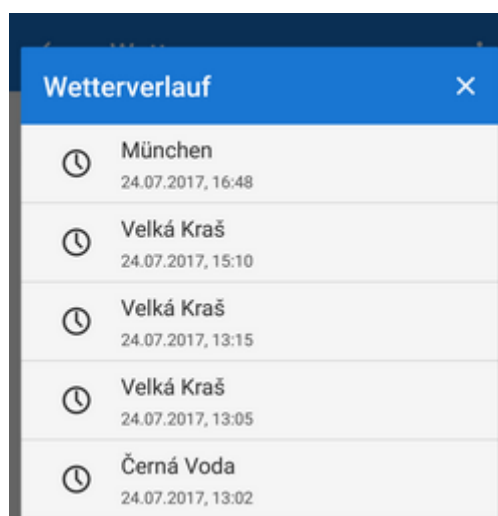


- **Meteogram** - X-Achse - Tageszeit, Y-Achse - Temperatur, Auf der Kurve wird auch die Bewölkung mit Symbolen dargestellt. Wenn Sie auf der X-Achse einen beliebigen Zeitpunkt antippen wird für diesen die detaillierte Vorhersage über dem Meteogram angezeigt
- **3-Stunden Details** - Die Vorhersage für den ganzen Tag übersichtlich in 3-Stunden Intervallen - Bewölkung, Temperatur, Windgeschwindigkeit und Richtung sowie Niederschlag



Wetterverlauf

Tippen sie auf  in der oberen Bedienleiste und wählen Sie **Wetterverlauf** - hier erscheint eine Auswahlliste mit jenen Orten für die Sie kürzlich eine Wettervorhersage eingesehen haben



From:
<https://docs.locusmap.eu/> - Locus Map - knowledge base

Permanent link:
https://docs.locusmap.eu/doku.php?id=de:manual:user_guide:functions:weather

Last update: 2017/07/30 10:13

